

平成29年度 自転車ハザードマップ 東京大学本郷キャンパス

UTSMIS 事故番号 過去に事故が報告された場所



車両出構用ゲート設置場所 自転車が侵入し遮断バーを折る事故多発!



要注意区域

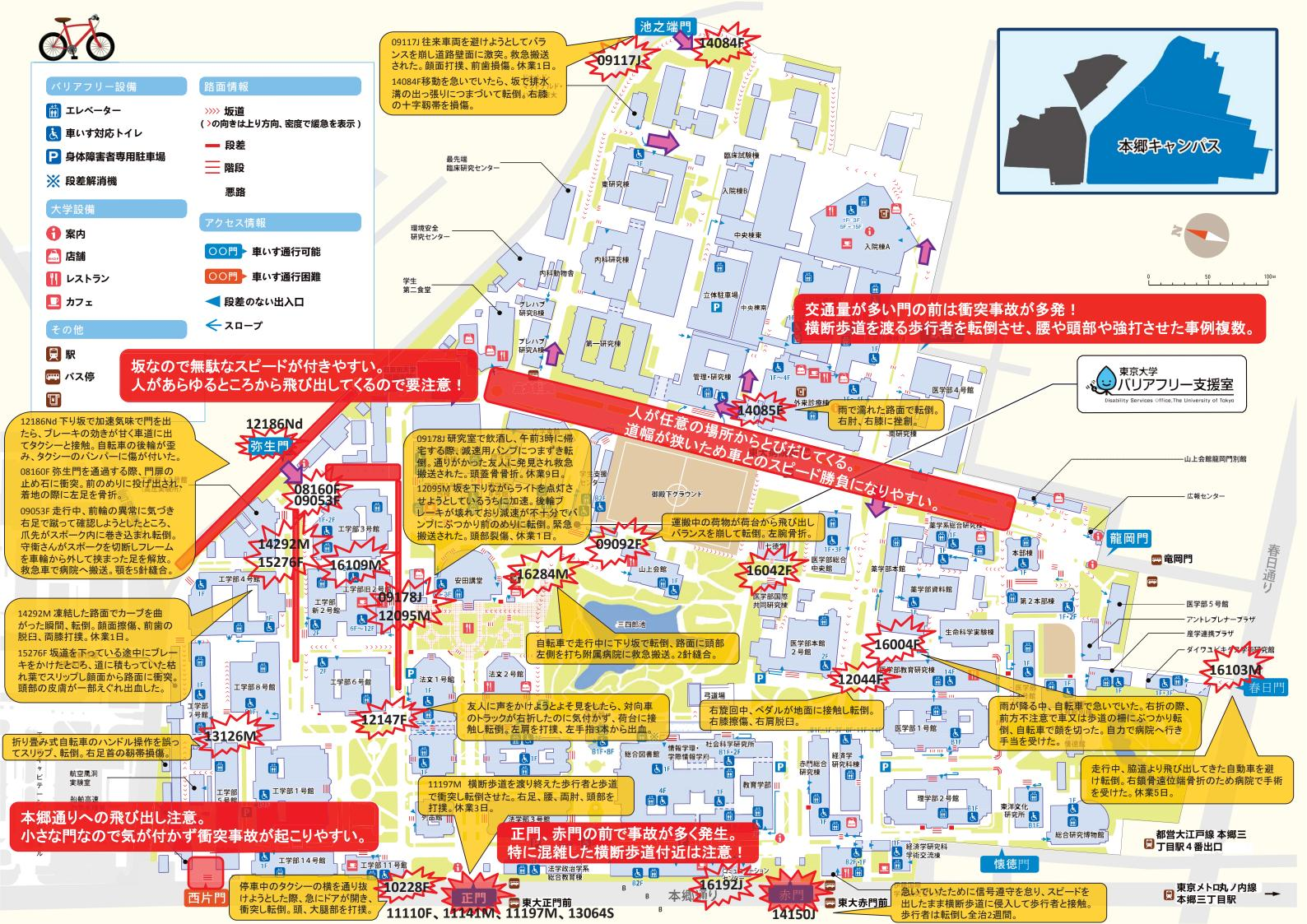
環境安全本部 自転車事故撲滅WG

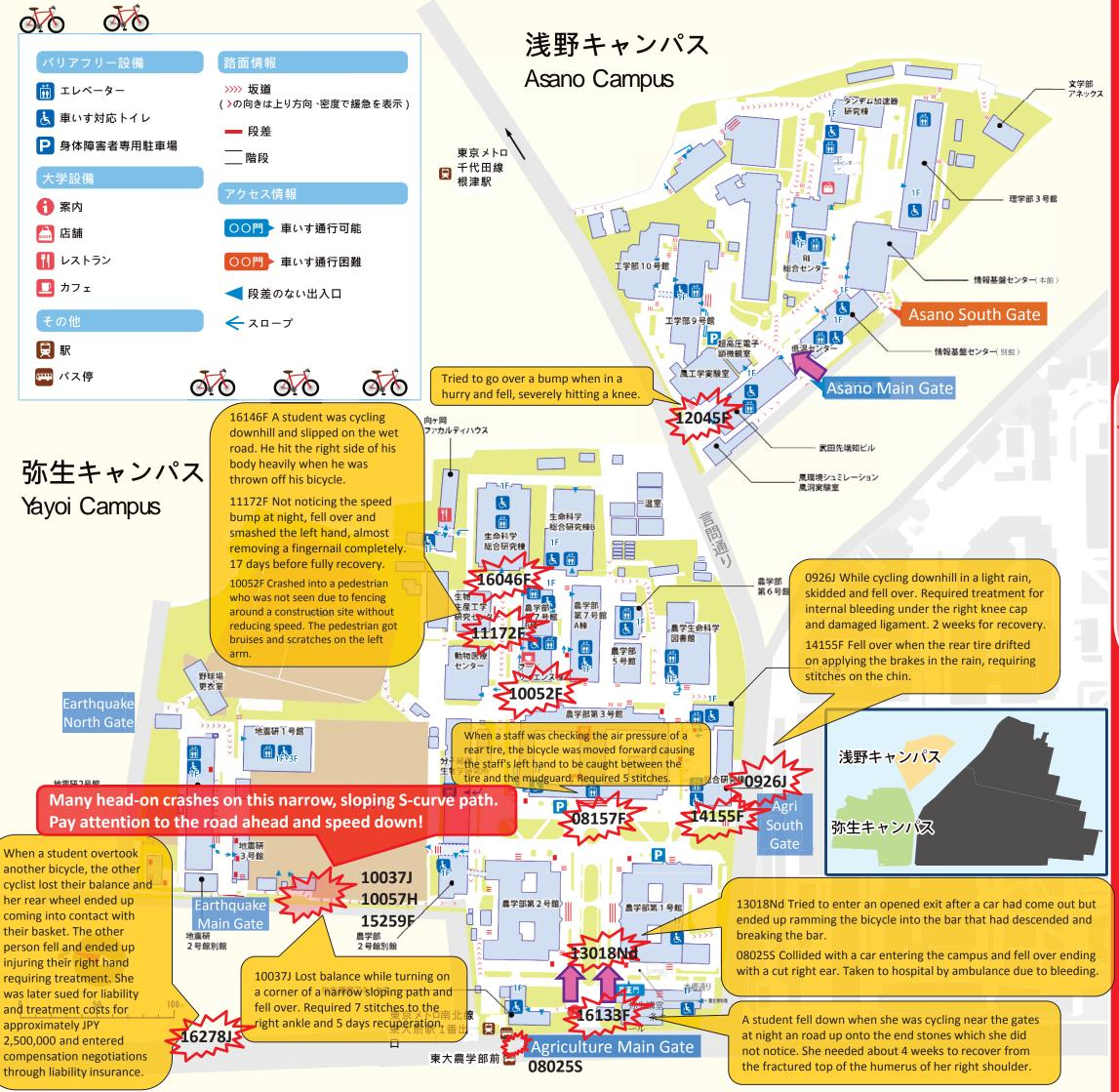
版力:運動会自動車部 運動会自転車部旅行班

『東京大学 バリアフリーマップ』(バリアフリー支援室) 2015年8月 第2版 改変

劦力:







BICYCLE HAZARD MAP

The University of Tokyo Hongo Campus 2017

UTSMIS ACTUAL ACCIDENT SITE



VEHICLE ACCESS CONTROL GATE

Number of accidents and broken gate bars is on the rise!



DANGER ZONE

by

Division for Environment, Health, and Safety UTokyo Zero Bicycle Accident WG

with

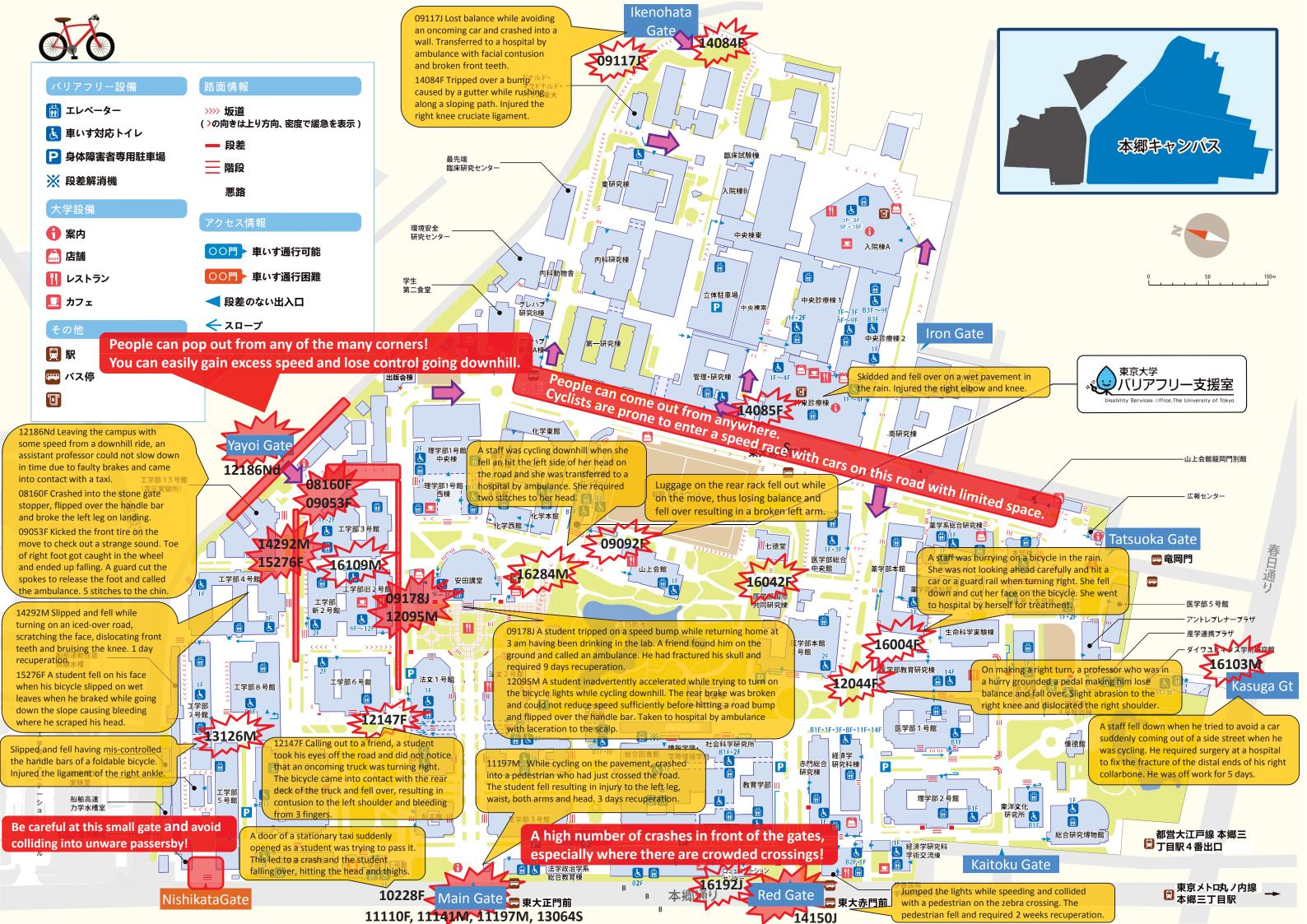
UTokyo Automobile Club UTokyo Bicycle Club Touring Part

edited from "Accessibility Map fo

"Accessibility Map for Hongo Campus" (2015.8 edition)

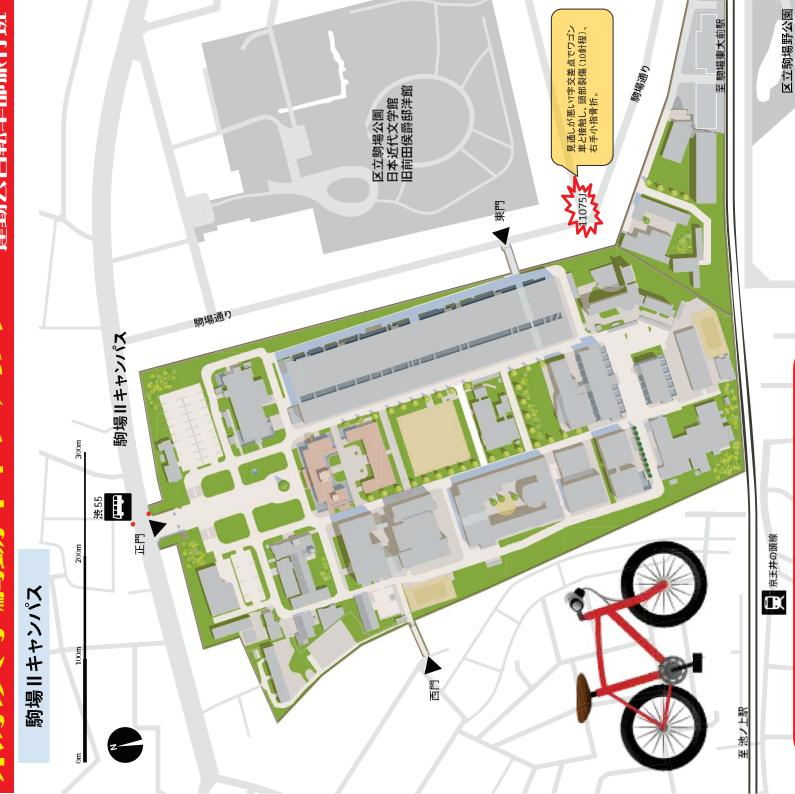






成29年度

環境安全本部 白転車事故撲滅WG 協力:運動会自動車部 運動会自転車部脈行



過去に事故が報告された場所要注意区域

HATSMIS NO.

事故番号



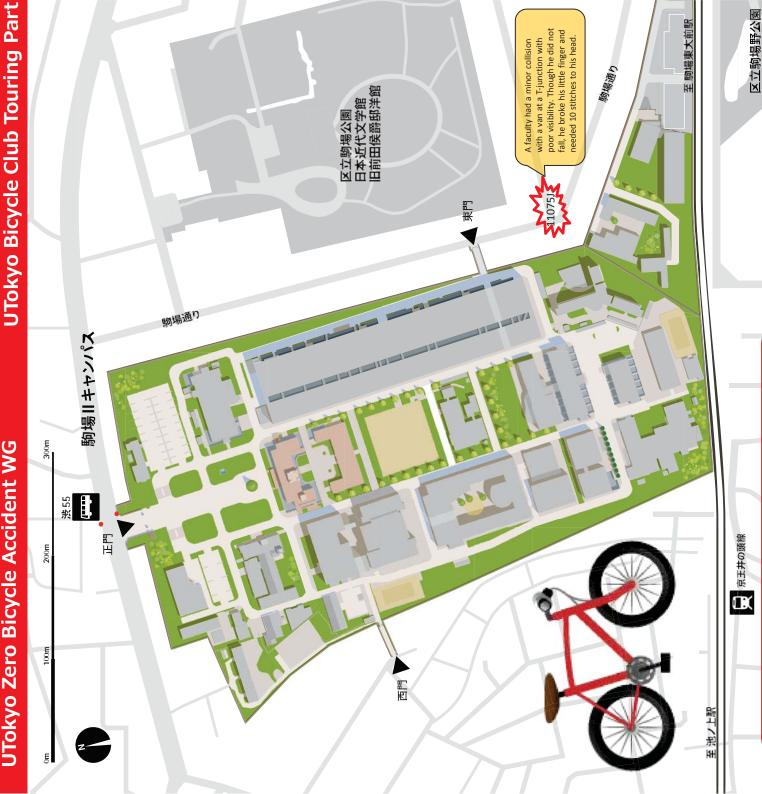
BICYCLE HAZARD MAP 2017

UTokyo KOMABA Campus

2

Division for Environment, Health, and Safety **UTokyo Zero Bicycle Accident WG**

with UTokyo Automobile Club



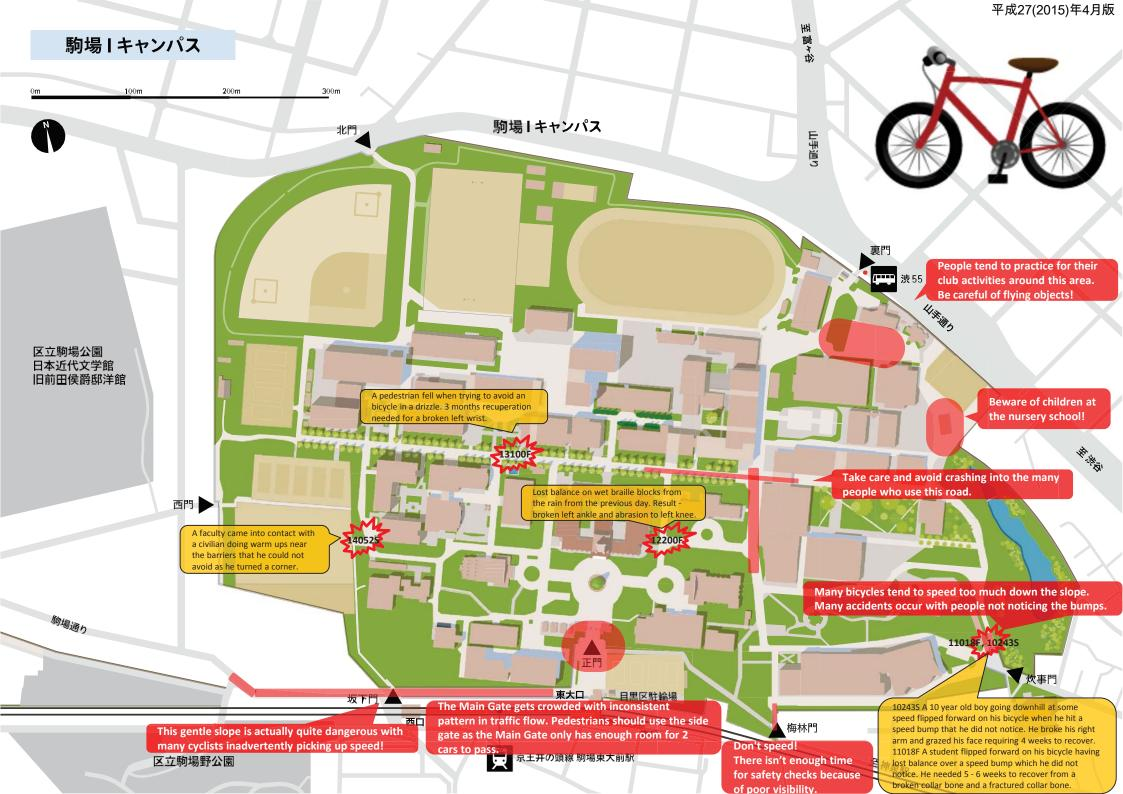


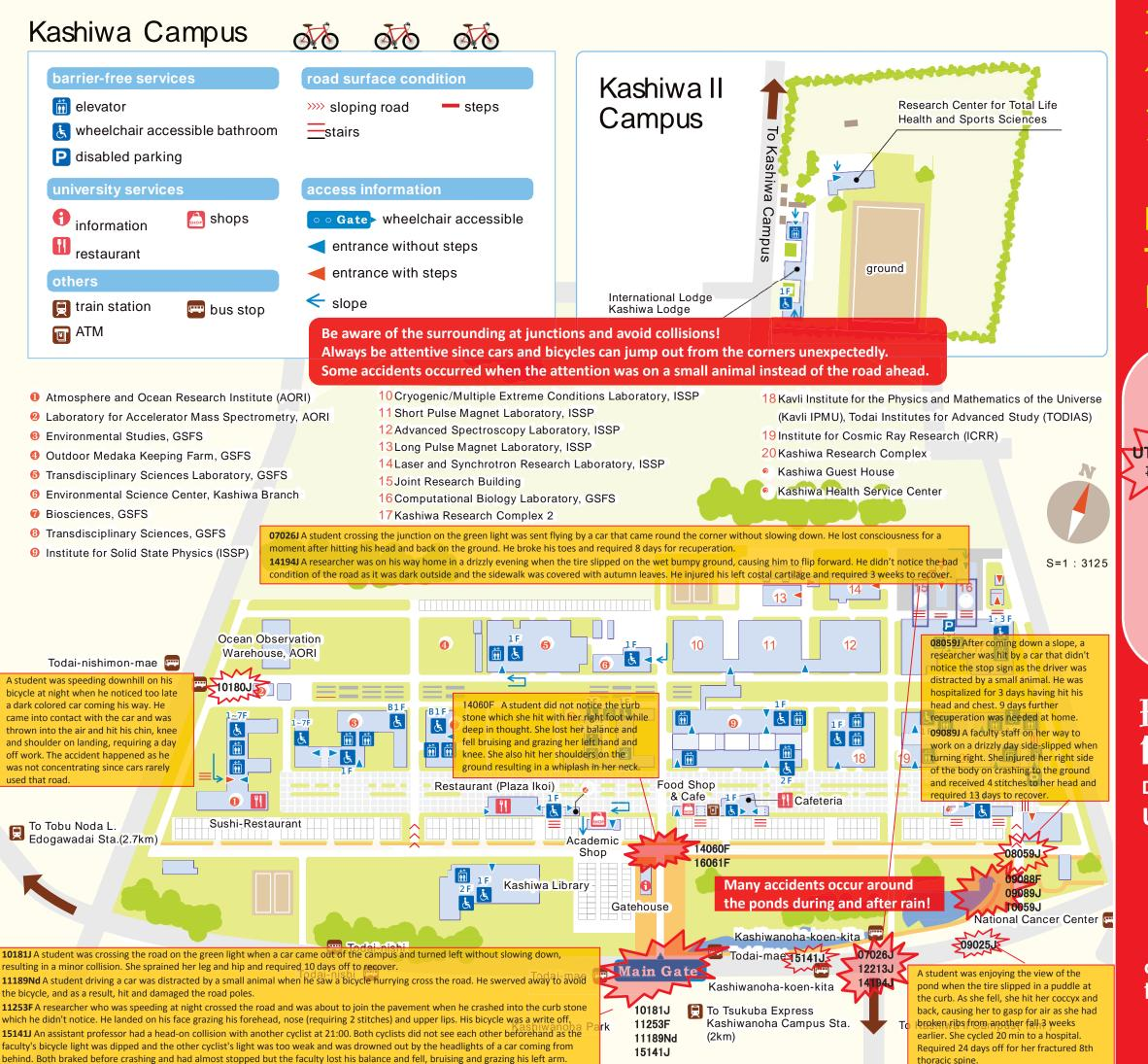
ACTUAL ACCIDENT SITE

UTSMIS NO.

事故番号







平成29年度 自転車ハザードマップ 東京大学柏キャンパス

BICYCLE HAZARD MAP
The University of Tokyo
Kashiwa Campus 2017





環境安全本部 自転車事故撲滅WG

Division for Environment, Health, and Safety UTokyo Zero Bicycle Accident WG

edited from "Accessibility Map for Hongo Campus" (2015.1 edition)

of: 協力: 東京大学 バリアフリー支援室

『東京大学 バリアフリーマップ』2015年1月第1版

