

### 平成29年度 自転車ハザードマップ 東京大学本郷キャンパス

UTSMIS 事故番号 過去に事故が報告された場所



車両出構用ゲート設置場所 自転車が侵入し遮断バーを折る事故多発!



要注意区域

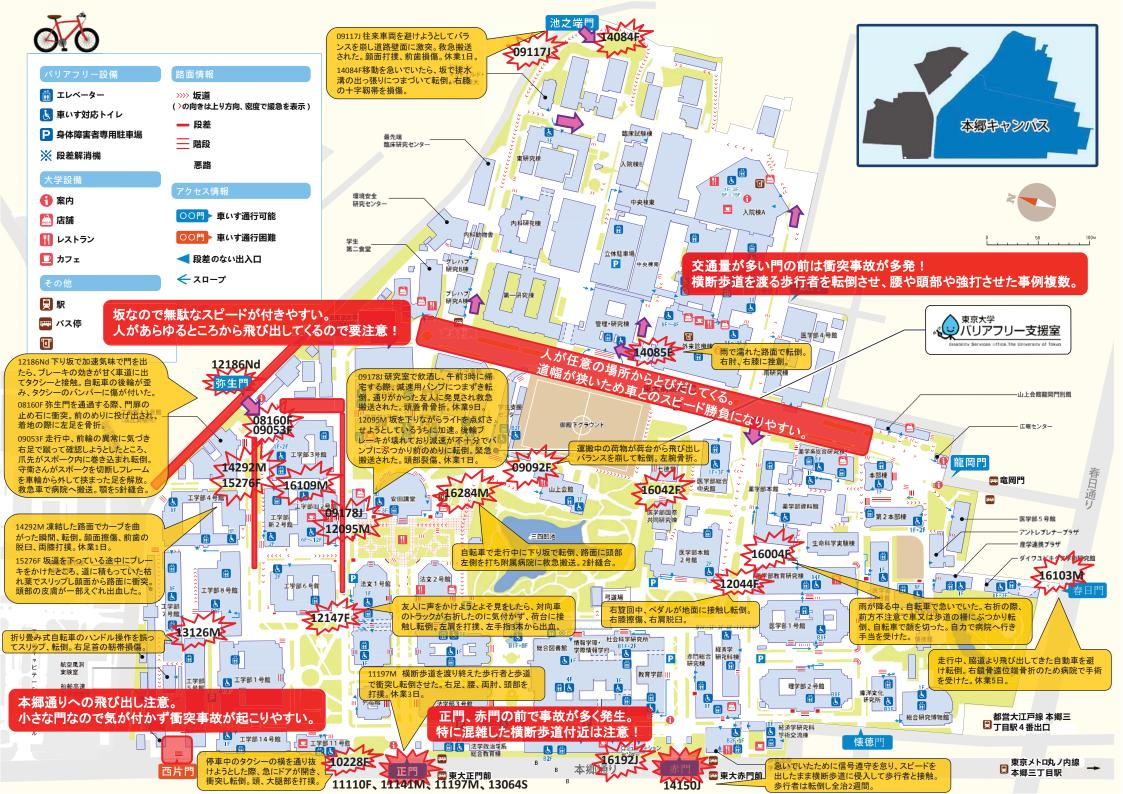
### 環境安全本部 自転車事故撲滅WG

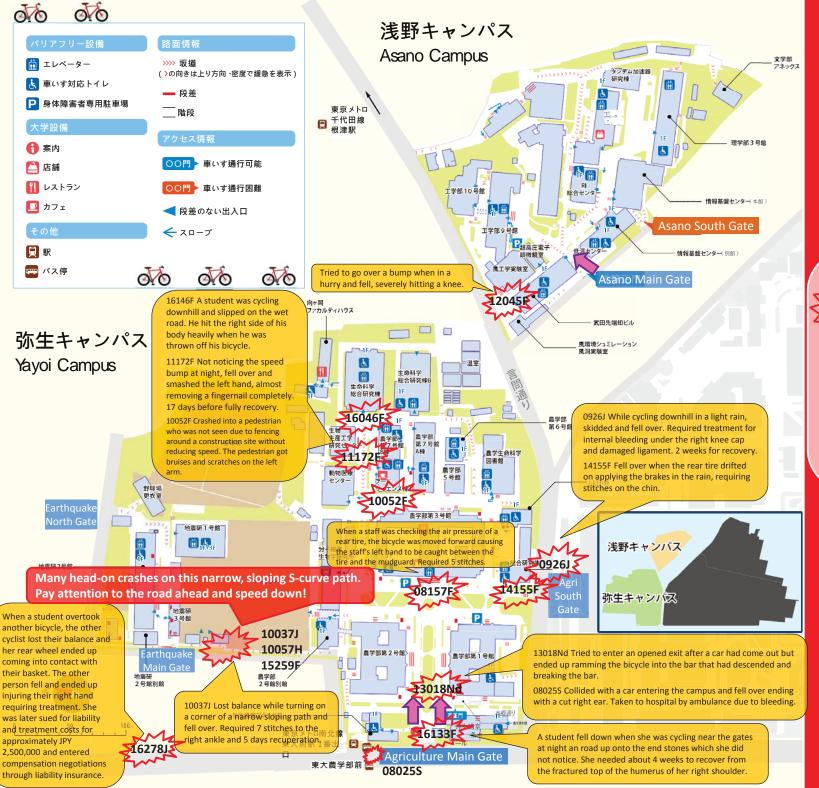
### 版力:運動会自動車部 運動会自転車部旅行班

『東京大学 バリアフリーマップ』(バリアフリー支援室) 2015年8月 第2版 改変

協力







# BICYCLE HAZARD MAP

**The University of Tokyo Hongo Campus 2017** 





VEHICLE ACCESS CONTROL GATE

Number of accidents and broken
gate bars is on the rise!



**DANGER ZONE** 

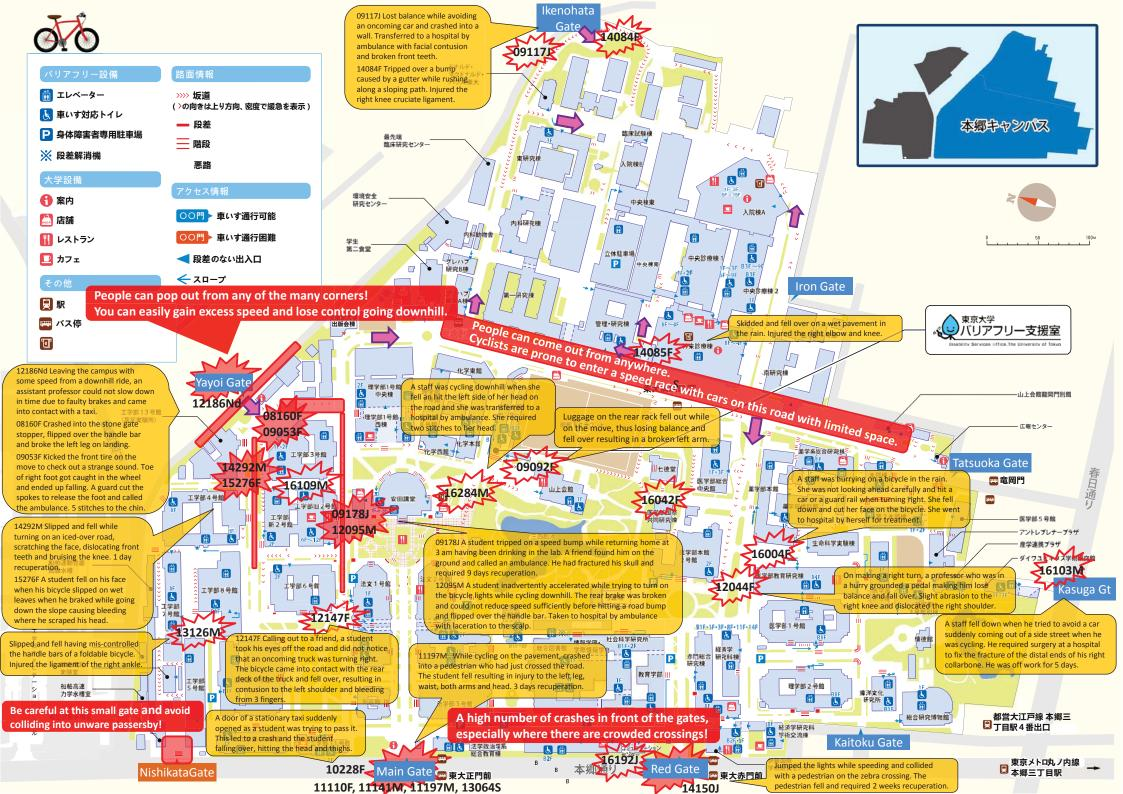
Division for Environment, Health, and Safety
UTokyo Zero Bicycle Accident WG

with
UTokyo Automobile Club
UTokyo Bicycle Club Touring Part

edited from "Accessibility Map for Hongo Campus" (2015.8 edition)







# 平成29年度 **自転車ハザードマップ** 東京大学駒場キャンパス

環境安全本部 自転車事故撲滅WG 協力:運動会自動車部 運動会自転車部旅行班

平成27(2015)年4月版



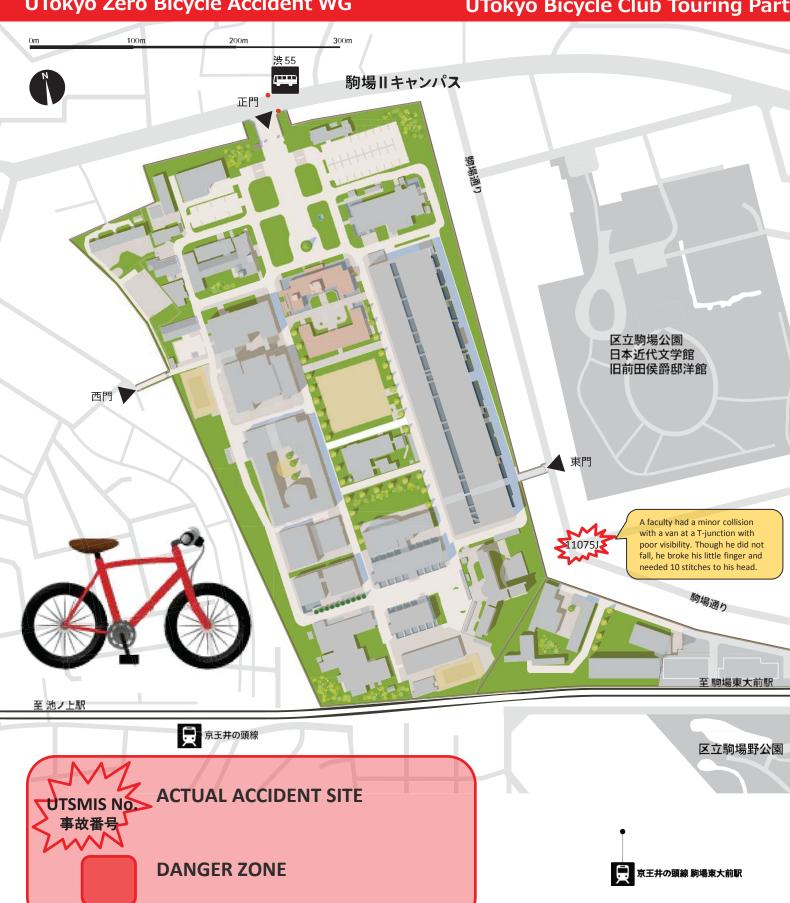
# **BICYCLE HAZARD MAP 2017**

## **UTokyo KOMABA Campus**

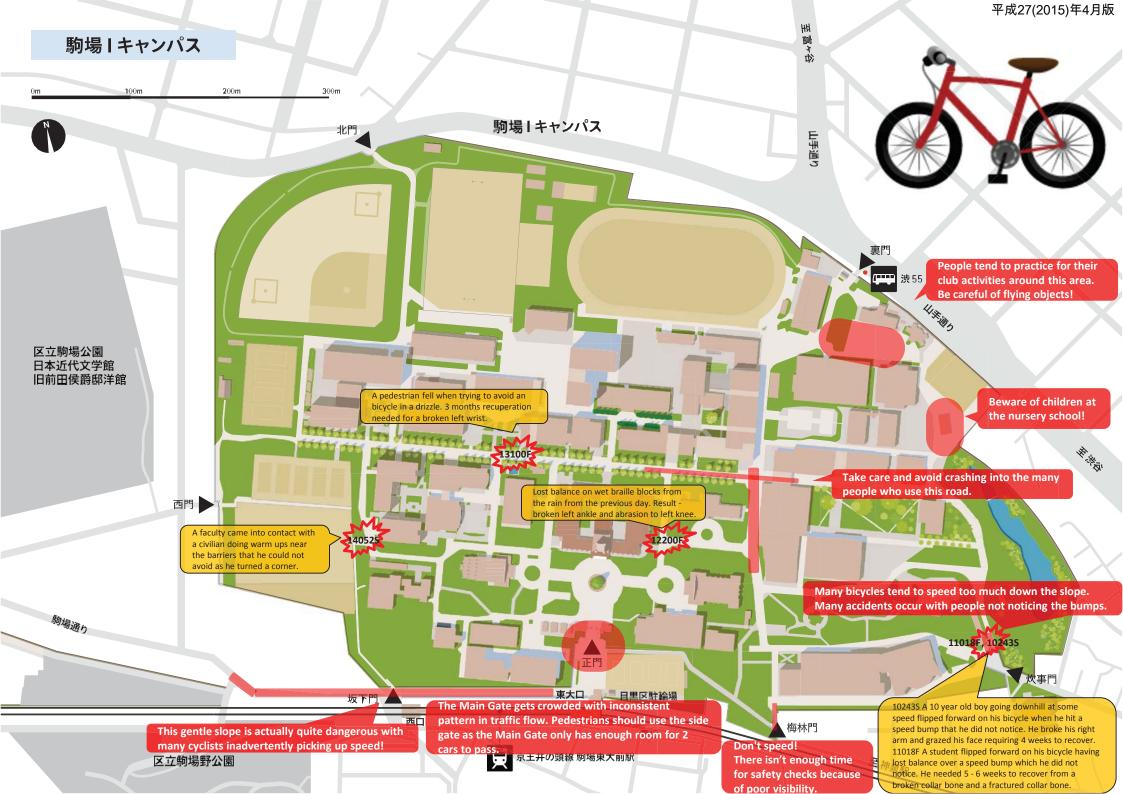
Division for Environment, Health, and Safety UTokyo Zero Bicycle Accident WG

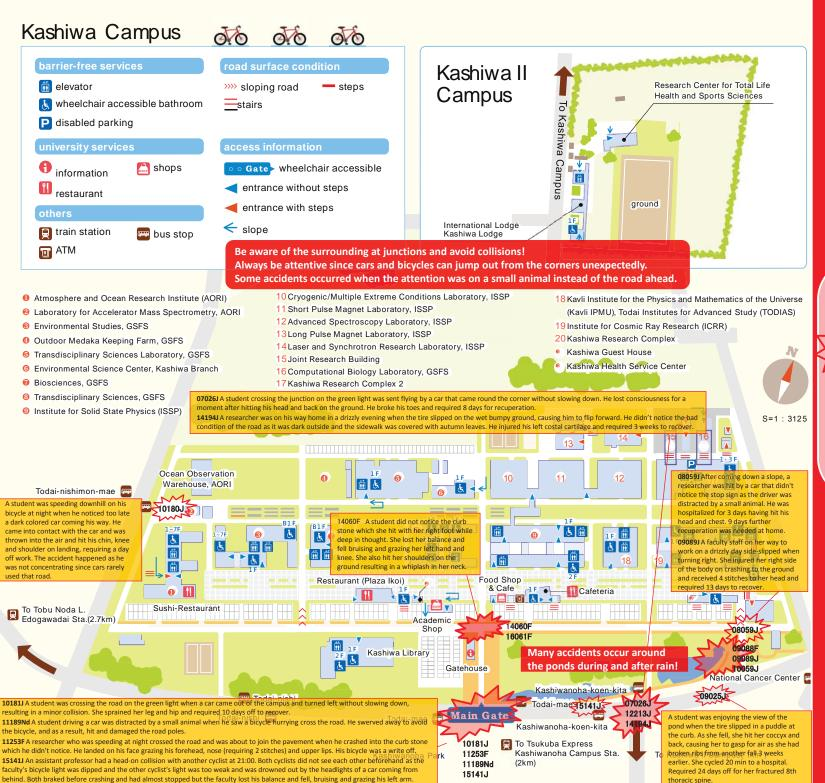
with UTokyo Automobile Club UTokyo Bicycle Club Touring Part

平成27(2015)年4月版









### 平成29年度 自転車ハザードマップ 東京大学柏キャンパス

BICYCLE HAZARD MAP The University of Tokyo Kashiwa Campus 2017



過去に事故が報告された場所 ACTUAL ACCIDENT SITE



要注意区域 DANGER ZONE

#### 環境安全本部 自転車事故撲滅WG

Division for Environment, Health, and Safety UTokyo Zero Bicycle Accident WG

edited from "Accessibility Map for Hongo Campus" (2015.1 edition)

of: 協力



『東京大学 バリアフリーマップ』2015年1月第1版

